











		DIRECCIÓN GENERAL DE DESARROLLO RURAL		Realizador:	
GOBIERNO DE LA RIOJA		ARNEDO		Esquema:	
Zona:	Municipio:	Nº Polígono:	Escala:	Fecha:	
	ARNEDO	7	1 / 2.000	Noviembre 2017	
Fase:	BASES DEFINITIVAS		Escala Gráfica (m.):	Orientación:	
					
Consejería de Agricultura y Ganadería Medio Ambiente	Datum: ETRS-89 Ortofoto: 2.014				

Gama de colores de las diferentes clases de tierra

	1		5
	2		6
	3		7
	4		8
	EXC		

